

Gegevens opvraging

Referentienummer	dd68a990e66398aecc2d
Datum	26-03-2024
Perceelsnummer	44807 G 0710/00D004
Adres / Ligging	Scandinaviëstraat 86, 9000 Gent

Inhoudstafel

1. Grootschalig Referentiebestand
2. Kadaster
3. Boskartering 1990
4. Bosreferentielaag 2000
5. Digitale boswijzer Vlaanderen 2021
6. Groenkaart Vlaanderen 2018
7. Natuurbeheerplannen
8. RVV Overstromingsgebieden en oeverzones Integraal Waterbeleid
9. Recht van voorkoop
10. Recht van voorkoop - afbakeningen
11. Luchtfoto Vlaanderen winter 2019 - kleur
12. Woningkwaliteit - panden met een herstelvordering
13. Woningkwaliteit - Vlaamse inventaris van ongeschikte en onbewoonbare woningen
14. Woningkwaliteit - woningen met een conformiteitsattest
15. Gebieden van het VEN en het IVON
16. Watertoets - Overstromingsgevoelige gebieden vanuit de zee 2023
17. Watertoets - Overstromingsgevoelige gebieden fluviaal 2023
18. Watertoets - Overstromingsgevoelige gebieden pluviaal 2023
19. Signaalgebieden
20. Risicozones voor overstromingen
21. Recent overstromde gebieden
22. Overstromingsgebieden en oeverzones Integraal Waterbeleid
23. Van nature overstroombare gebieden
24. Grenzen van polders
25. Grenzen van wateringen
26. Grondwaterwingebieden en beschermingszones
27. PFAS
28. Jachtterreinen
29. Bodemonderzoeken en sanering (OVAM)
30. Gewestplan
31. Ruimtelijk uitvoeringsplan
32. Beschermd Onroerend Erfgoed
33. Vastgestelde Inventarissen
34. Unesco Werelderfgoed
35. Plannen
36. Gebieden geen archeologie
37. Wetenschappelijke inventarissen
38. Erfgoedlandschappen
39. Atlas der Buurtwegen

Legende : resultaat in perceel | geen resultaat in perceel

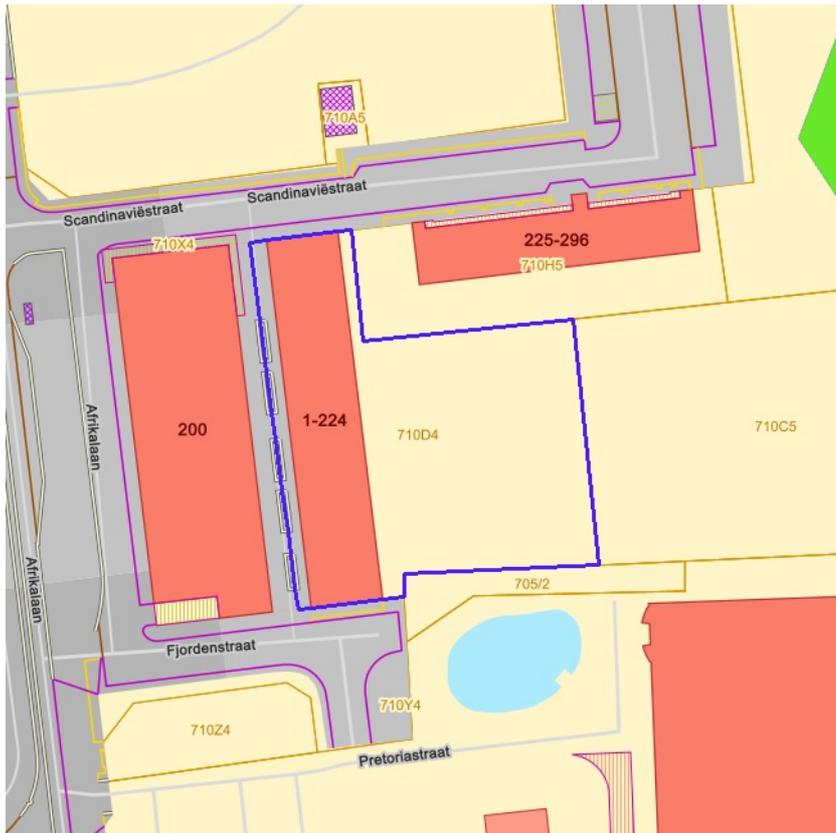


[klik naar geo-portaal](#)

BRONNEN
Agentschap Informatie Vlaanderen
[WMS GRB](#)



BRONNEN
© (26/03/2024) General Administration of the Patrimonial Documentation
[WMS Cadastral Layers](#)

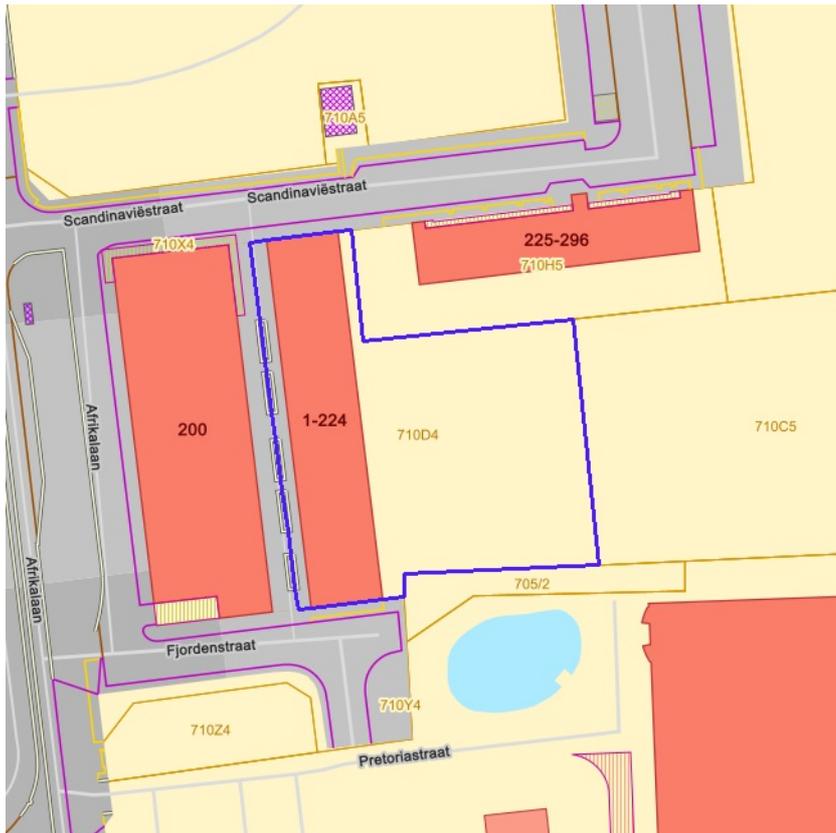


- Loofhout
- Gemengd loofhout (20 - 60% bijmenging naaldhout)
- Gemengd naaldhout (20 - 50% bijmenging loofhout)
- Naaldhout
- Heide
- Te herbebossen oppervlakte
- Niet beboste oppervlakte van het bosdomein
- Vijvers binnen het bosdomein



[klik naar geo-portaal](#)

BRONNEN
 Agentschap voor Natuur en Bos
[WMS Boskartering 1990](#)



- Loofhout
- Gemengd loofhout (20 - 60% bijmenging naaldhout)
- Gemengd naaldhout (20 - 50% bijmenging loofhout)
- Naaldhout
- Heide
- Te herbebossen oppervlakte
- Niet beboste oppervlakte van het bosdomein
- Vijvers binnen het bosdomein



[klik naar geo-portaal](#)

BRONNEN
 Agentschap voor Natuur en Bos
[WMS Agentschap voor Natuur en Bos](#)
[WFS Bosreferentielag 2000](#)



Geen bos
Bos

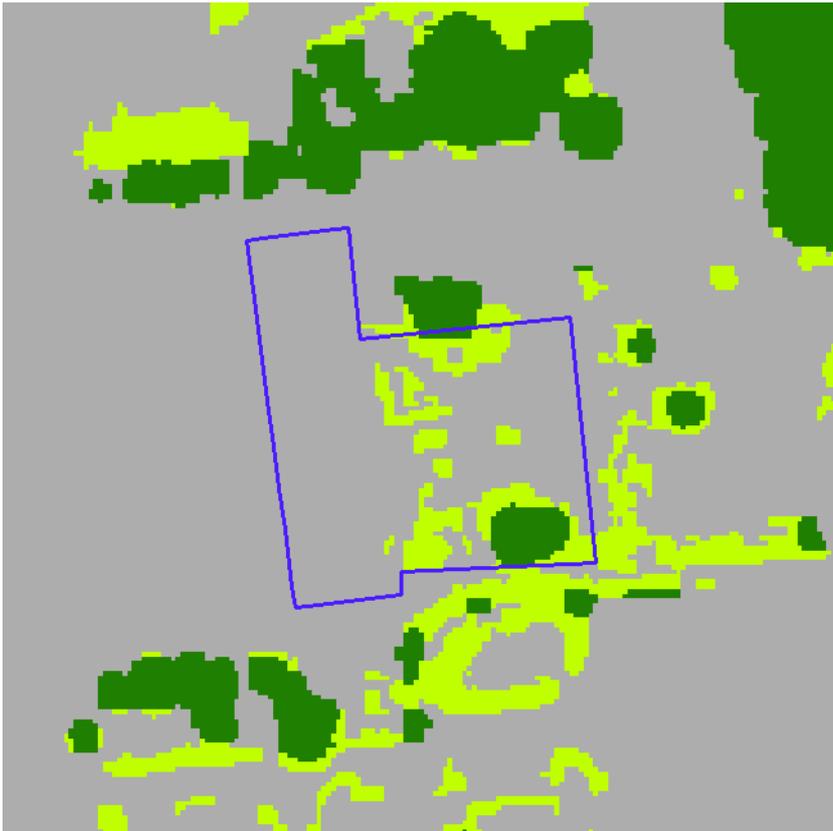


[klik naar geo-portaal](#)

BRONNEN

Agentschap voor Natuur en Bos

[WMS Agentschap voor Natuur en Bos](#)



- Geen classificatie
- Hoog groen
- Laag groen
- Landbouw
- Niet groen



[klik naar geo-portaal](#)

BRONNEN
Agentschap voor Natuur en Bos
[WMS Agentschap voor Natuur en Bos](#)



- Erfgoedbeheerplan
- Natuurbeheerplan Type 1
- Natuurbeheerplan Type 2
- Natuurbeheerplan Type 3
- Natuurbeheerplan Type 4
- Andere beheerplannen
- Harmonisch Park- en Groenbeheerplan
- Beperkt Bosbeheerplan
- Uitgebreid Bosbeheerplan
- Beheerplan Militair domein
- Vlaams Natuurreservaat
- Erkend Natuurreservaat
- Aangewezen Bosreservaat
- Erkend Bosreservaat



[klik naar geo-portaal](#)

BRONNEN
 Agentschap voor Natuur en Bos
[WMS Mercator Publieke View Service](#)
[WFS Mercator Publieke Download Service](#)



- IWB Oeverzone
- IWB Overstromingsgebied



[klik naar geo-portaal](#)

BRONNEN
Vlaamse Milieumaatschappij
[WMS RVV Afbakeningen](#)
[WFS Gebieden met recht van voorkoop](#)



[klik naar geo-portaal](#)

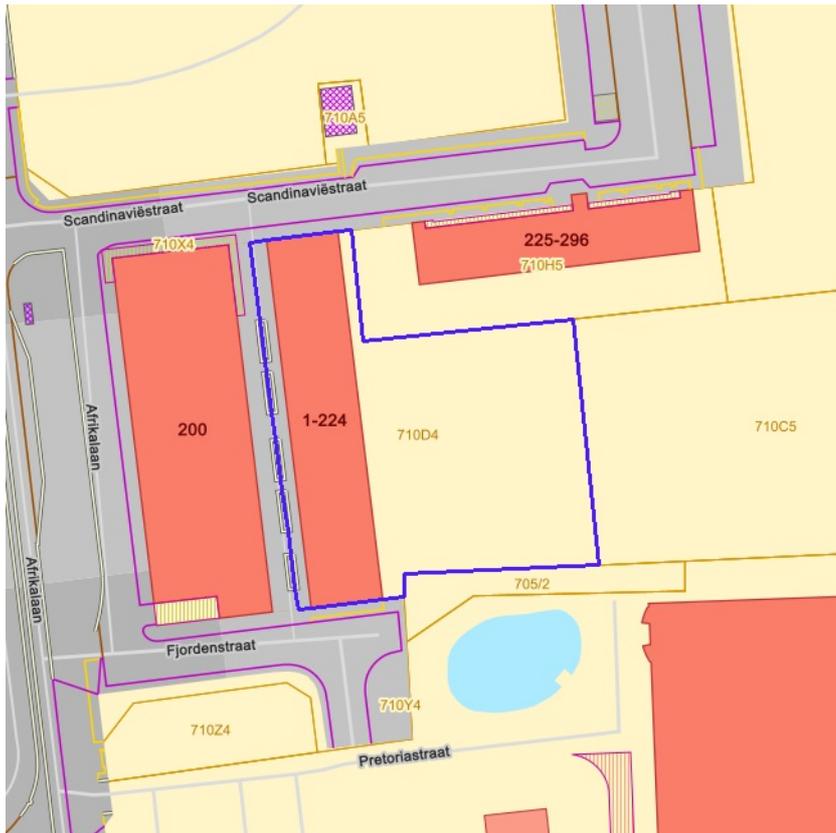
Sinds 1 oktober 2012 is het Harmoniseringsdecreet in werking en moeten aanbiedingen en uitoefeningen via het e-voorkooploket van de VLM verlopen.

Belangrijk: De rangschikking van de begunstigden die een identieke volgorde hebben in onderstaande lijst is willekeurig en doet geen uitspraak over de volgorde van uitoefenen.

Geen recht van voorkoop van toepassing op 26-03-2024 op het perceel 44807G0710/00D004.

BRONNEN

Agentschap voor Geografische Informatie Vlaanderen
[Geografisch themabestand 'Vlaamse voorkooprechten'](#)



- RVV Ruimtelijk Uitvoeringsplan
- RVV Vlaams Ecologisch Netwerk
- Natuurinrichtingsproject
- RVV Havengebied
- RVV Natuurreservaat
- RVV de Vlaamse Waterweg nv
- RVV Bijzondere gebieden Vlaamse Woonoode
- RVV Landinrichtingsplan en inrichtingsnota
- RVV Ruilverkaveling uit kracht van wet
- RVV Ruilverkaveling grote infrastructuurwerken



[klik naar geo-portaal](#)

BRONNEN

Agentschap voor Natuur en Bos, De Vlaamse Waterweg NV, Agentschap Informatie Vlaanderen, Vlaamse Landmaatschappij, Gemeentelijk Havenbedrijf Antwerpen

[WMS RVV Afbakeningen](#)

[WFS Gebieden met recht van voorkoop](#)

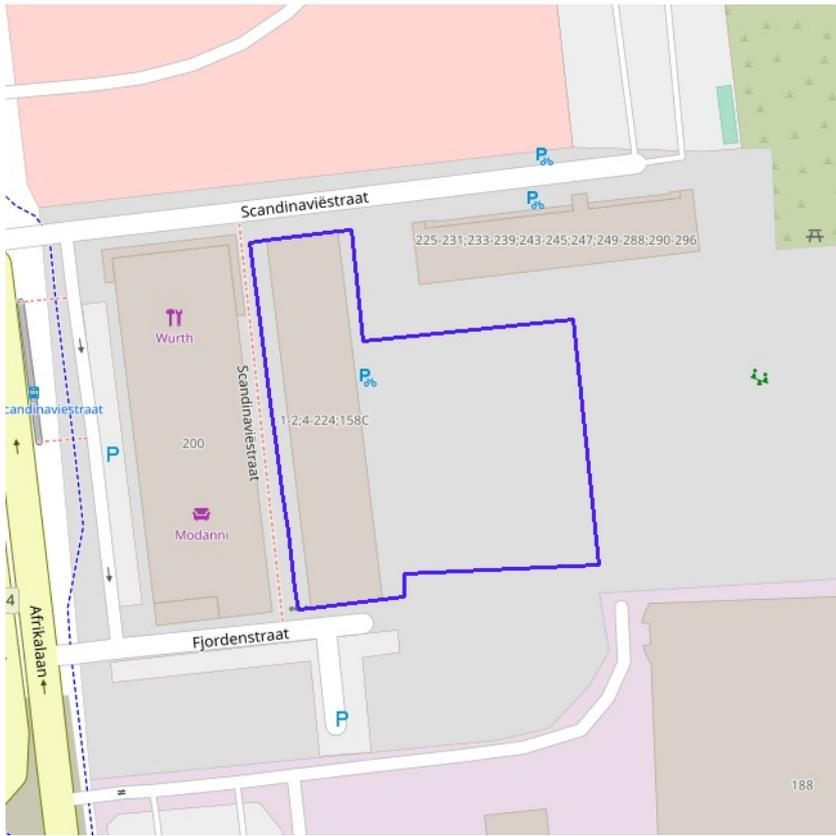


[kijk naar geo-portaal](#)

BRONNEN

Agentschap Informatie Vlaanderen

[WMS Orthofotomozaïek, middenschalig, winteropnamen, kleur, 2019, Vlaanderen](#)



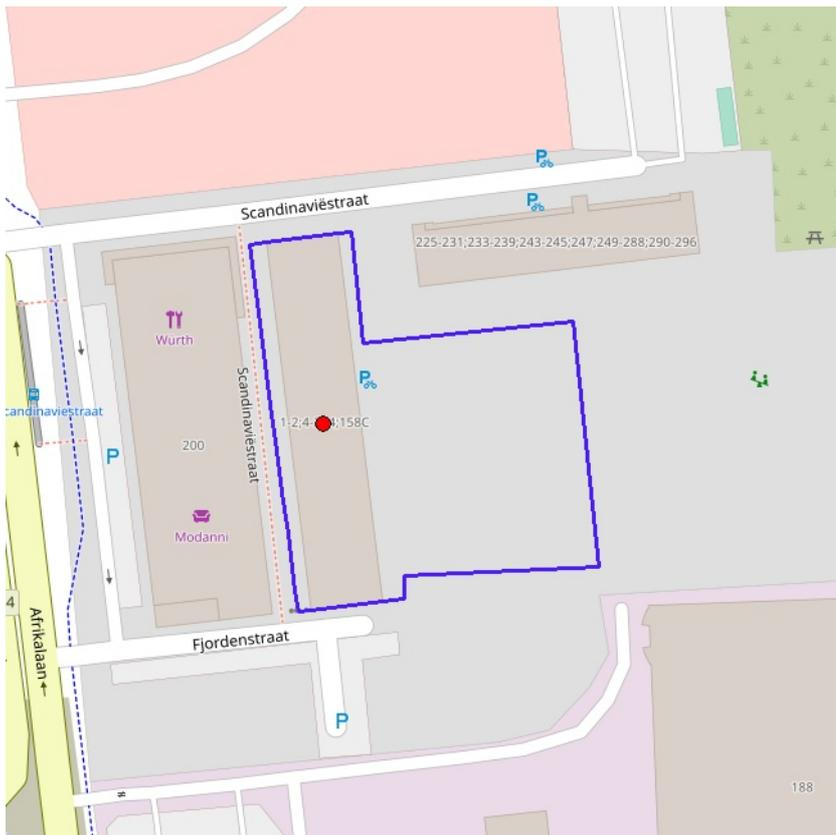
BRONNEN

Wonen-Vlaanderen

[Pandn met een herstelvordering via POI-service](#)



[klik naar geo-portaal](#)

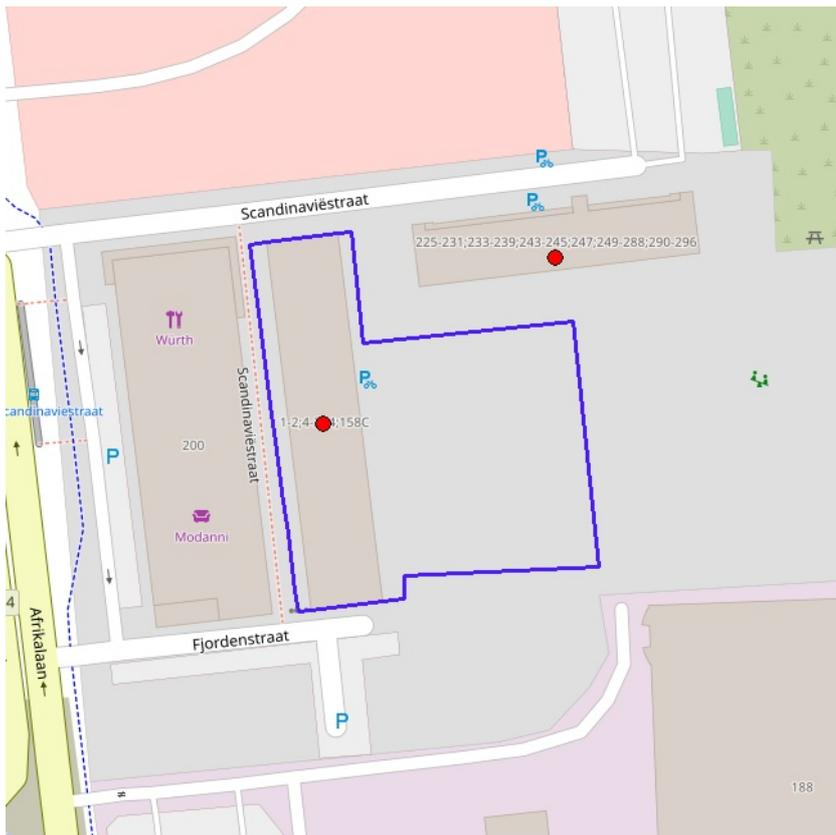


[kijk naar geo-portaal](#)

Vlaamse inventaris van ongeschikte en onbewoonbare woningen (VIVOO)

Notitie	PA18-044977
Primair labelveld (naam van POI)	Woning op 17de .
Omschrijving	De woning is opgenomen op VIVOO op basis van een besluit ongeschikt en/of onbewoonbaarheid (OO). De woning voldoet dus niet aan de minimale normen van veiligheid, gezondheid en woningkwaliteit.
Adres	Scandinaviestraat 147, 9000 Gent
VLOK refere te naar het oudste actuele besluit OO	BS23-002130
VLOK refere te naar het pand	EN22-028978

BRONNEN
 Wonen-Vlaanderen
[Vlaamse inventaris van ongeschikte en onbewoonbare woningen via POI-service Dataset](#)



Woningen met een conformiteitsattest

Notitie	PA18-044977
Primair labelveld (naam van POI)	Woning op 15de verdieping rechtse vleugel, links vooraan
Omschrijving	
Adres	Scandinaviestraat 67, 9000 Gent
VLOK refere naar recentste conformiteitsattest	CA23-004009
VLOK refere naar de entiteit	EN18-060616

Woningen met een conformiteitsattest

Notitie	PA18-044977
Primair labelveld (naam van POI)	Woning op zesde verdieping
Omschrijving	
Adres	Scandinaviestraat 177, 9000 Gent
VLOK refere naar recentste conformiteitsattest	CA18-027344
VLOK refere naar de entiteit	EN18-060859

Woningen met een conformiteitsattest

Notitie	PA18-044977
Primair labelveld (naam van POI)	Woning op 7de verdieping
Omschrijving	
Adres	Scandinaviestraat 34, 9000 Gent
VLOK refere naar recentste conformiteitsattest	CA21-000826
VLOK refere naar de entiteit	EN18-066939

Woningen met een conformiteitsattest

Notitie	PA18-044977
Primair labelveld (naam van POI)	Woning op 16de verdieping
Omschrijving	

Adres	Scandinaviëstraat 145, 9000 Gent
VLOK refere naar recentste conformiteitsattest	CA18-025608
VLOK refere naar de entiteit	EN18-070074

Woningen met een conformiteitsattest

Notitie	PA18-044977
Primair labelveld (naam van POI)	Woning
Omschrijving	
Adres	Scandinaviëstraat 162, 9000 Gent
VLOK refere naar recentste conformiteitsattest	CA18-026110
VLOK refere naar de entiteit	EN18-071132

Woningen met een conformiteitsattest

Notitie	PA18-044977
Primair labelveld (naam van POI)	Woning
Omschrijving	
Adres	Scandinaviëstraat 201, 9000 Gent
VLOK refere naar recentste conformiteitsattest	CA18-026742
VLOK refere naar de entiteit	EN18-071936

Woningen met een conformiteitsattest

Notitie	PA18-044977
Primair labelveld (naam van POI)	Woning
Omschrijving	
Adres	Scandinaviëstraat 129, 9000 Gent
VLOK refere naar recentste conformiteitsattest	CA18-026779
VLOK refere naar de entiteit	EN18-072098

Woningen met een conformiteitsattest

Notitie	PA18-044977
Primair labelveld (naam van POI)	Woning op 9de verdieping Achteraan
Omschrijving	
Adres	Scandinaviëstraat 115, 9000 Gent
VLOK refere naar recentste conformiteitsattest	CA18-026976
VLOK refere naar de entiteit	EN18-072351

Woningen met een conformiteitsattest

Notitie	PA18-044977
Primair labelveld (naam van POI)	Woning op 16de verdieping
Omschrijving	
Adres	Scandinaviëstraat 68, 9000 Gent
VLOK refere naar recentste conformiteitsattest	CA20-000522
VLOK refere naar de entiteit	EN18-072934

Woningen met een conformiteitsattest

Notitie	PA18-044977
Primair labelveld (naam van POI)	Woning op gelijkvloers
Omschrijving	
Adres	Scandinaviëstraat 2, 9000 Gent
VLOK refere naar recentste conformiteitsattest	CA18-027917
VLOK refere naar de entiteit	EN18-073316

Woningen met een conformiteitsattest

Notitie	PA18-044977
Primair labelveld (naam van POI)	Woning op 13de verdieping voorgevel
Omschrijving	
Adres	Scandinaviëstraat 56, 9000 Gent
VLOK refere te naar recentste conformiteitsattest	CA20-004234
VLOK refere te naar de entiteit	EN18-087614

Woningen met een conformiteitsattest

Notitie	PA18-044977
Primair labelveld (naam van POI)	Woning op 16de verdieping vooraan links
Omschrijving	
Adres	Scandinaviëstraat 71, 9000 Gent
VLOK refere te naar recentste conformiteitsattest	CA21-002257
VLOK refere te naar de entiteit	EN18-089342

Woningen met een conformiteitsattest

Notitie	PA18-044977
Primair labelveld (naam van POI)	Woning op 11de verdieping
Omschrijving	
Adres	Scandinaviëstraat 51, 9000 Gent
VLOK refere te naar recentste conformiteitsattest	CA19-000005
VLOK refere te naar de entiteit	EN18-101220

Woningen met een conformiteitsattest

Notitie	PA18-044977
Primair labelveld (naam van POI)	Woning op gelijkvloers links van building
Omschrijving	
Adres	Scandinaviëstraat 79, 9000 Gent
VLOK refere te naar recentste conformiteitsattest	CA19-002036
VLOK refere te naar de entiteit	EN19-000314

Woningen met een conformiteitsattest

Notitie	PA18-044977
Primair labelveld (naam van POI)	Woning op gelijkvloers nvt
Omschrijving	
Adres	Scandinaviëstraat 152, 9000 Gent
VLOK refere te naar recentste conformiteitsattest	CA20-002483
VLOK refere te naar de entiteit	EN19-007471

Woningen met een conformiteitsattest

Notitie	PA18-044977
Primair labelveld (naam van POI)	Woning op 8ste verdieping vooraan
Omschrijving	
Adres	Scandinaviëstraat 185, 9000 Gent
VLOK refere te naar recentste conformiteitsattest	CA20-010083
VLOK refere te naar de entiteit	EN19-011692

Woningen met een conformiteitsattest

Notitie	PA18-044977
Primair labelveld (naam van POI)	Woning op tweede verdieping .
Omschrijving	
Adres	Scandinaviëstraat 15, 9000 Gent
VLOK refere te naar recentste conformiteitsattest	CA21-015501

VLOK refereert naar de entiteit	EN20-007694
---------------------------------	-------------

Woningen met een conformiteitsattest

Notitie	PA18-044977
Primair labelveld (naam van POI)	Woning op eerste verdieping vooraan
Omschrijving	
Adres	Scandinaviëstraat 82, 9000 Gent
VLOK refereert naar recentste conformiteitsattest	CA23-010020
VLOK refereert naar de entiteit	EN20-008443

Woningen met een conformiteitsattest

Notitie	PA18-044977
Primair labelveld (naam van POI)	Woning op 11de verdieping .
Omschrijving	
Adres	Scandinaviëstraat 124, 9000 Gent
VLOK refereert naar recentste conformiteitsattest	CA21-018057
VLOK refereert naar de entiteit	EN20-009161

Woningen met een conformiteitsattest

Notitie	PA18-044977
Primair labelveld (naam van POI)	Woning op 17de verdieping Vooraan
Omschrijving	
Adres	Scandinaviëstraat 149, 9000 Gent
VLOK refereert naar recentste conformiteitsattest	CA23-017963
VLOK refereert naar de entiteit	EN20-010632

Woningen met een conformiteitsattest

Notitie	PA18-044977
Primair labelveld (naam van POI)	Woning op 11de verdieping
Omschrijving	
Adres	Scandinaviëstraat 197, 9000 Gent
VLOK refereert naar recentste conformiteitsattest	CA21-000827
VLOK refereert naar de entiteit	EN21-001281

Woningen met een conformiteitsattest

Notitie	PA18-044977
Primair labelveld (naam van POI)	Woning op 15e verdieping Achteraan links
Omschrijving	
Adres	Scandinaviëstraat 140, 9000 Gent
VLOK refereert naar recentste conformiteitsattest	CA21-009057
VLOK refereert naar de entiteit	EN21-010719

Woningen met een conformiteitsattest

Notitie	PA18-044977
Primair labelveld (naam van POI)	Woning op vijfde verdieping Achteraan
Omschrijving	
Adres	Scandinaviëstraat 174, 9000 Gent
VLOK refereert naar recentste conformiteitsattest	CA21-012236
VLOK refereert naar de entiteit	EN21-011851

Woningen met een conformiteitsattest

Notitie	PA18-044977
Primair labelveld (naam van POI)	Woning op zesde verdieping voorkant links (gevel)

Omschrijving

Adres	Scandinaviëstraat 29, 9000 Gent
VLOK refere naar recentste conformiteitsattest	CA22-004654
VLOK refere naar de entiteit	EN22-000251

Woningen met een conformiteitsattest

Notitie	PA18-044977
Primair labelveld (naam van POI)	Woning op derde verdieping rechts

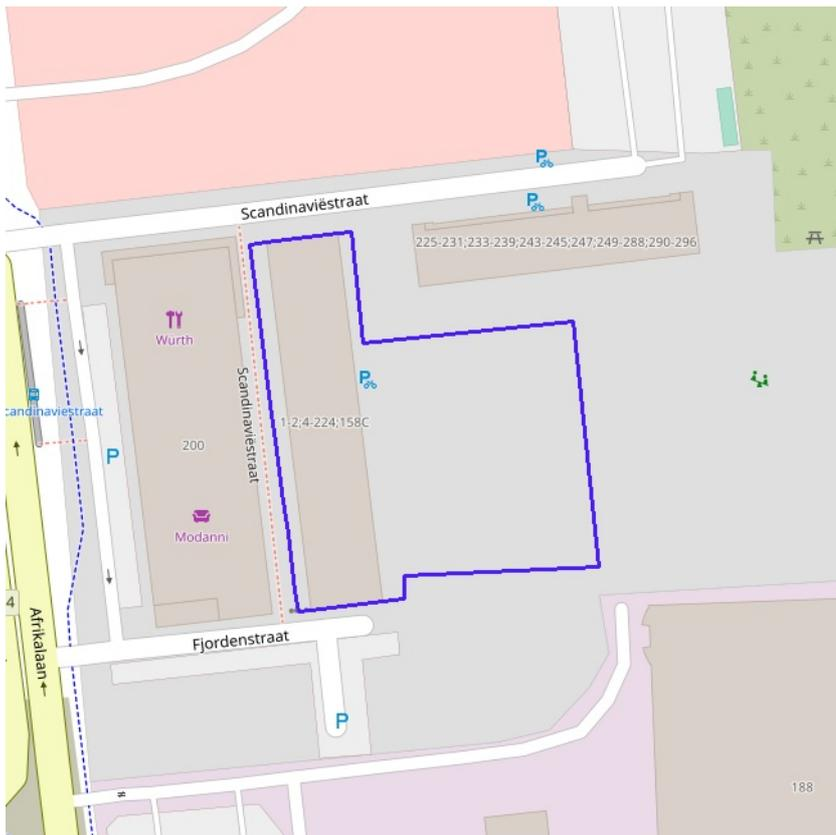
Omschrijving

Adres	Scandinaviëstraat 18, 9000 Gent
VLOK refere naar recentste conformiteitsattest	CA23-017078
VLOK refere naar de entiteit	EN23-021645

BRONNEN

Wonen-Vlaanderen

[Woningen met een conformiteitsattest via POI-service Dataset](#)

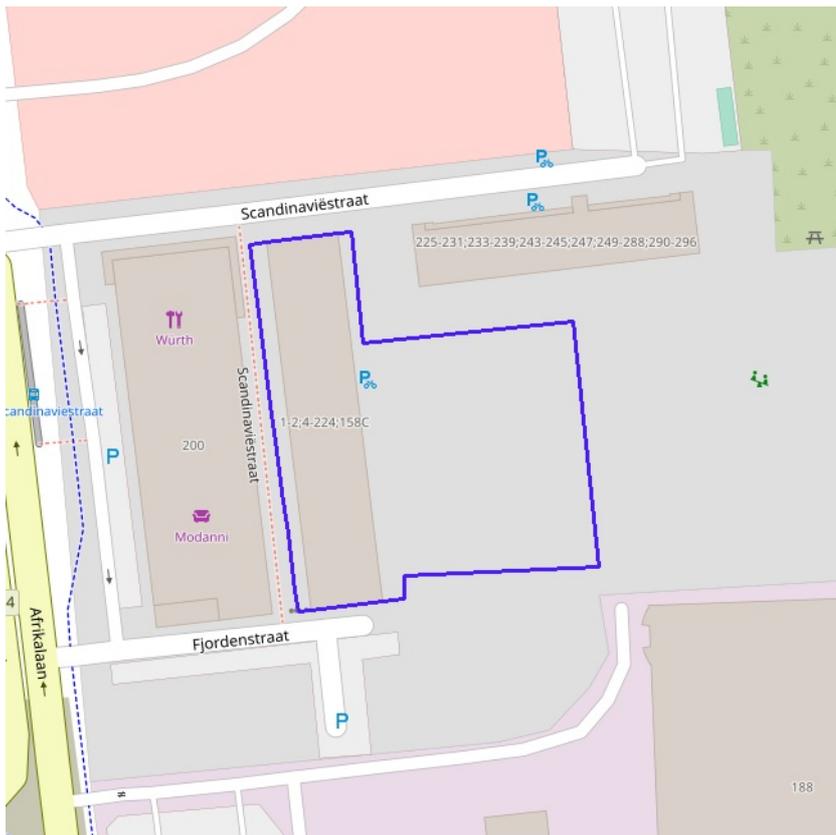


- Grote Eenheid Natuur
- Grote Eenheid Natuur in ontwikkeling
- Natuurverwervingsgebied



[klik naar geo-portaal](#)

BRONNEN
Agentschap voor Natuur en Bos, OpenStreetMap
[WMS Mercator Publieke View Service](#)
[WFS Mercator Publieke Download Service](#)

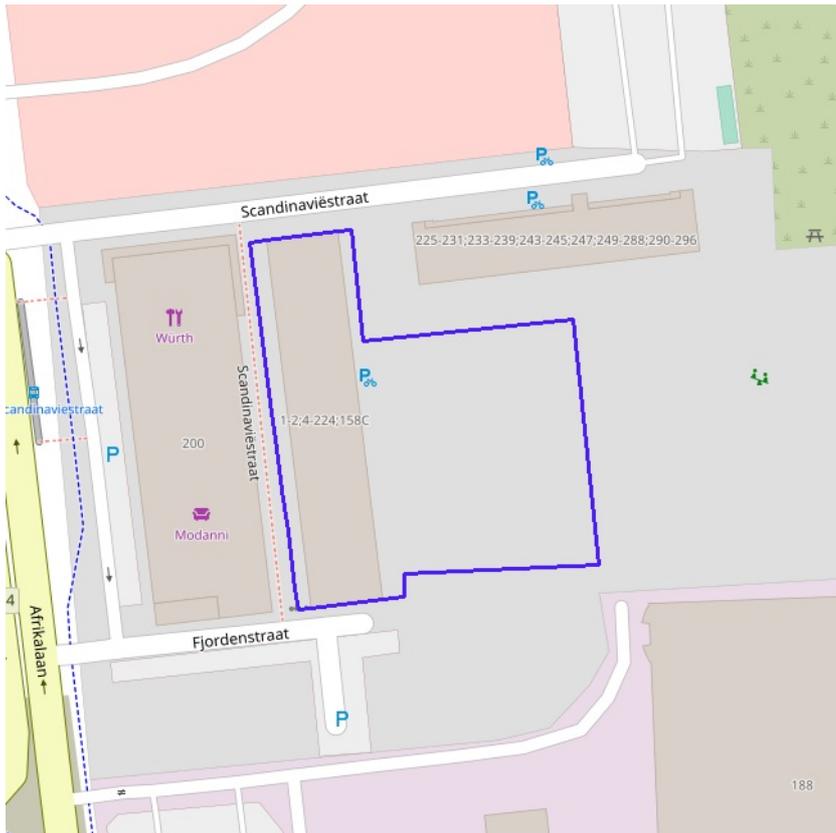


- Kleine kans op overstromingen onder klimaatverandering
- Kleine kans op overstromingen
- Middelgrote kans op overstromingen



[klik naar geo-portaal](#)

BRONNEN
Vlaamse Milieumaatschappij, OpenStreetMap
[WMS overstromingsgevoelige gebieden vanuit de zee](#)

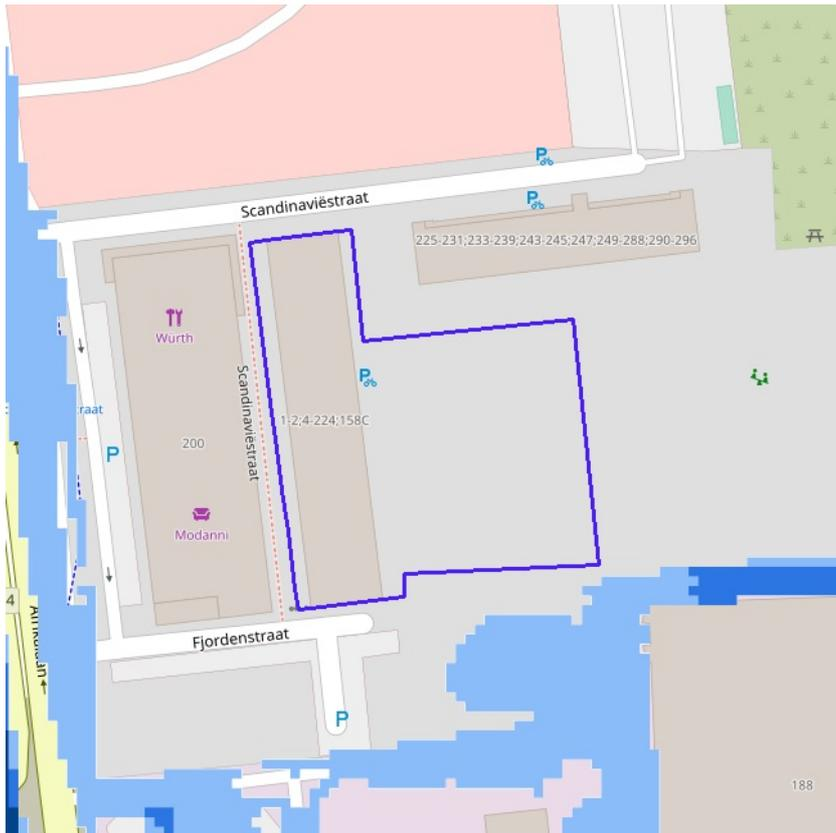


- Kleine kans op overstromingen onder klimaatverandering
- Kleine kans op overstromingen
- Middelgrote kans op overstromingen



[klik naar geo-portaal](#)

BRONNEN
Vlaamse Milieumaatschappij, OpenStreetMap
[WMS overstromingsgevoelige gebieden fluviaal](#)



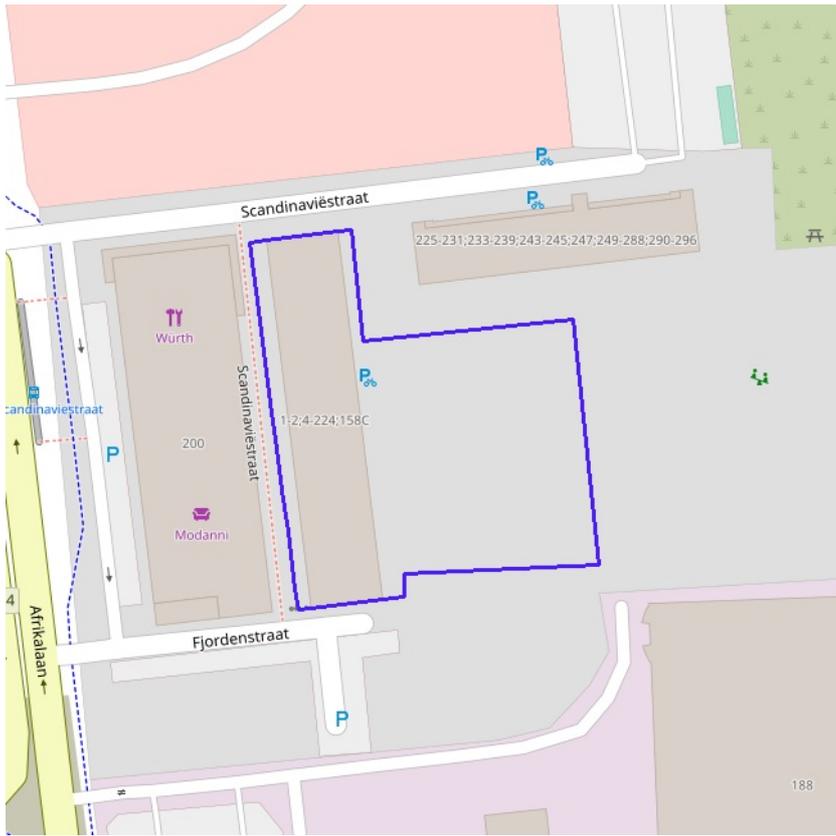
- Kleine kans op overstromingen onder klimaatverandering
- Kleine kans op overstromingen
- Middelgrote kans op overstromingen



[klik naar geo-portaal](#)

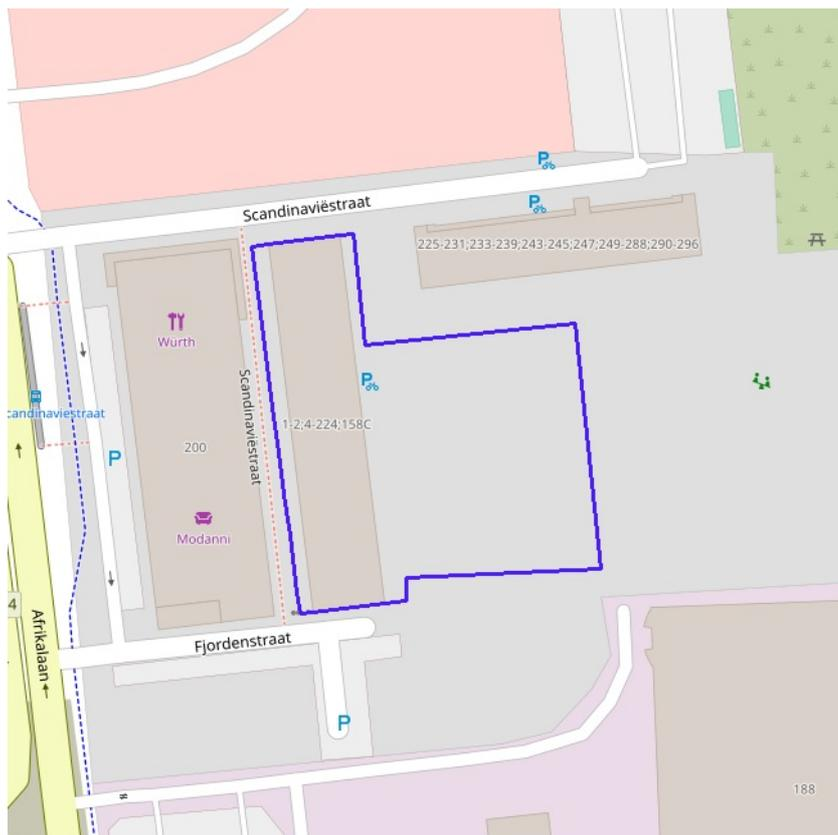
BRONNEN

Vlaamse Milieumaatschappij, OpenStreetMap
[WMS overstromingsgevoelige gebieden pluviaal](#)



- Bouwrijpe opgave
- Verscherpte watertoets

BRONNEN
Vlaamse Milieumaatschappij, OpenStreetMap
[WMS Signaalgebieden](#)



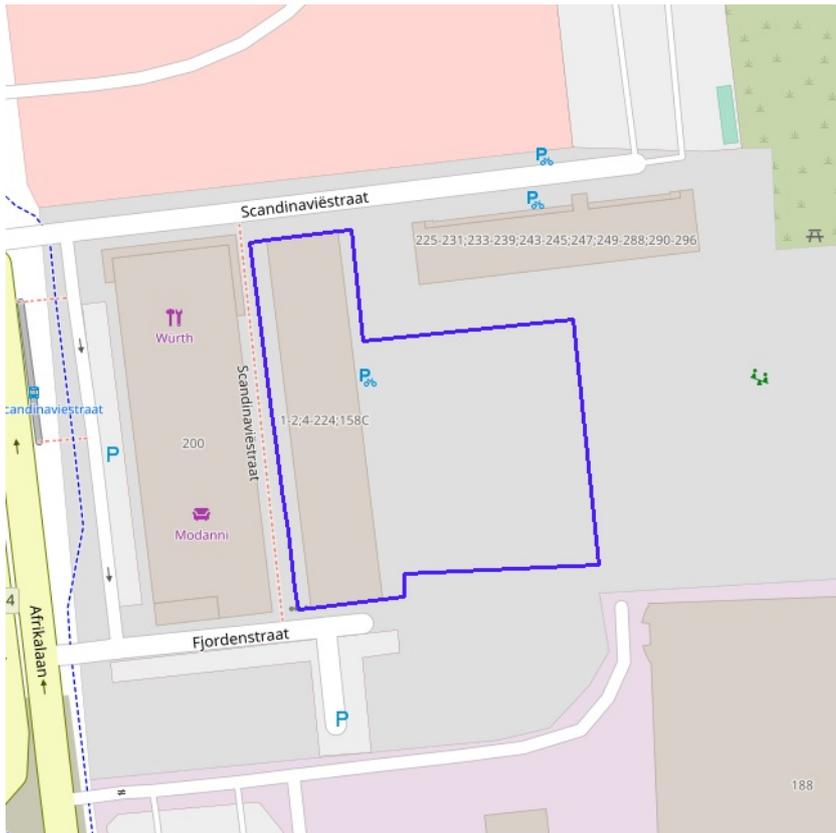
- Geen risico meer
- Bevestigde risicozones
- Nieuwe risicozones



[klik naar geo-portaal](#)

BRONNEN

Departement Mobiliteit en Openbare Werken, afdeling Waterbouwkundig Laboratorium en Vlaamse Milieumaatschappij - afdeling Operationeel Waterbeheer, OpenStreetMap
[WMS risicozones overstromingen 2017](#)

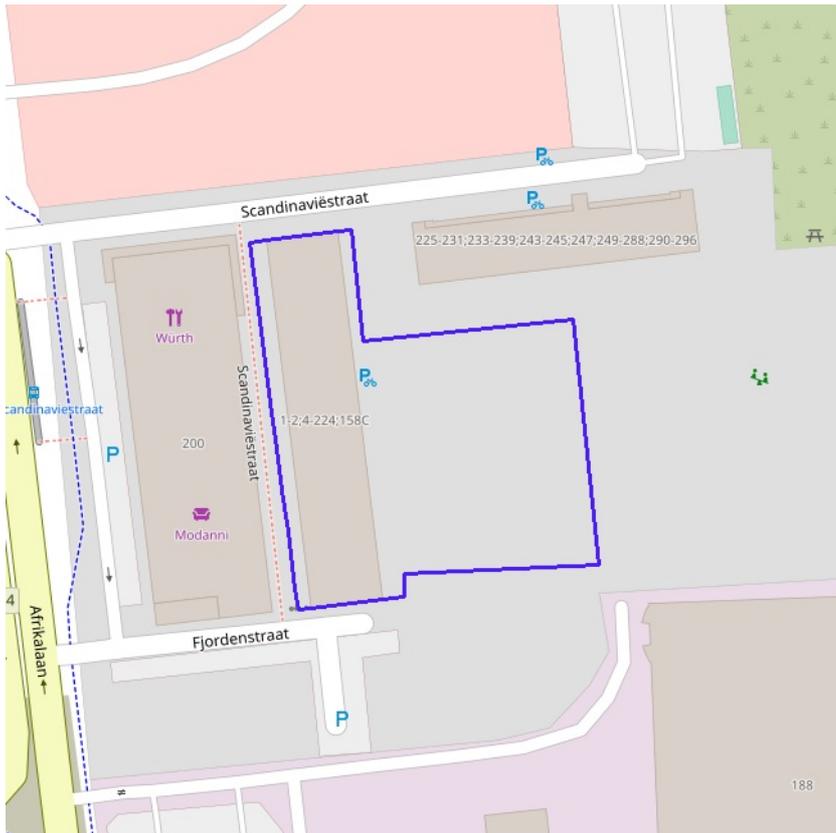


Recent overstroomd gebied



[klik naar geo-portaal](#)

BRONNEN
Vlaamse Milieumaatschappij, OpenStreetMap
[WMS Vlaamse Milieumaatschappij](#)
[WFS Recent overstroomde gebieden](#)

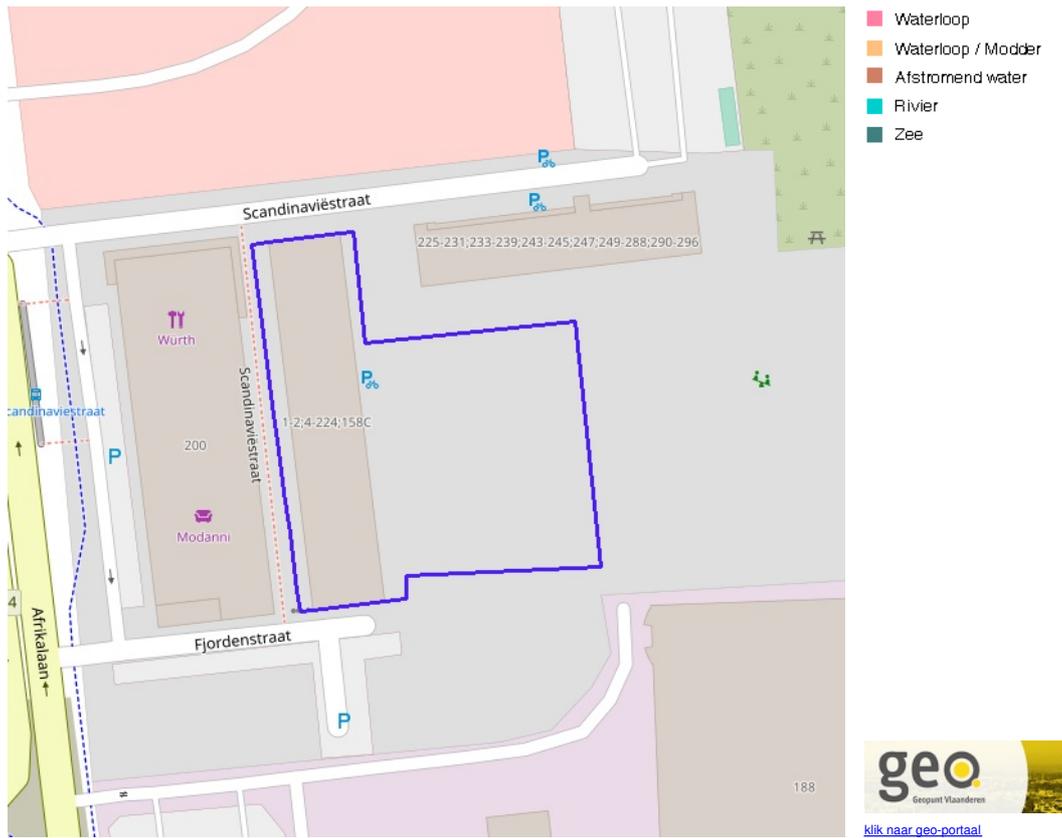


Overstromingsgebieden en oeverzones



[klik naar geo-portaal](#)

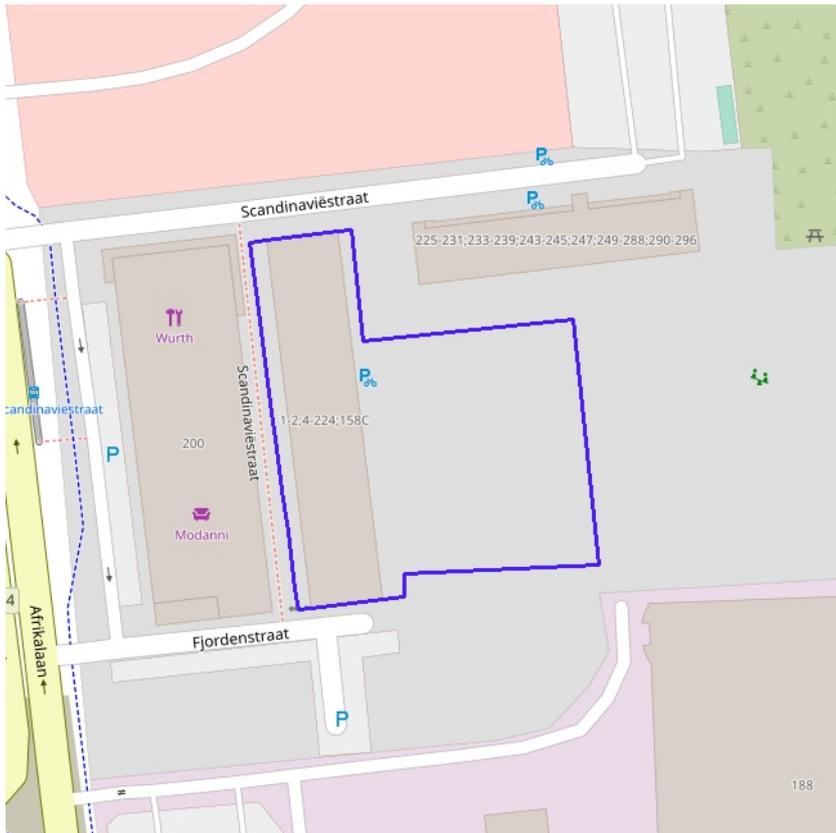
BRONNEN
Vlaamse Milieumaatschappij - afdeling Operationeel Waterbeheer, OpenStreetMap
[WMS Vlaamse Milieumaatschappij](#)
[WFS Overstromingsgebieden en oeverzones](#)



Van nature overstroombare gebieden

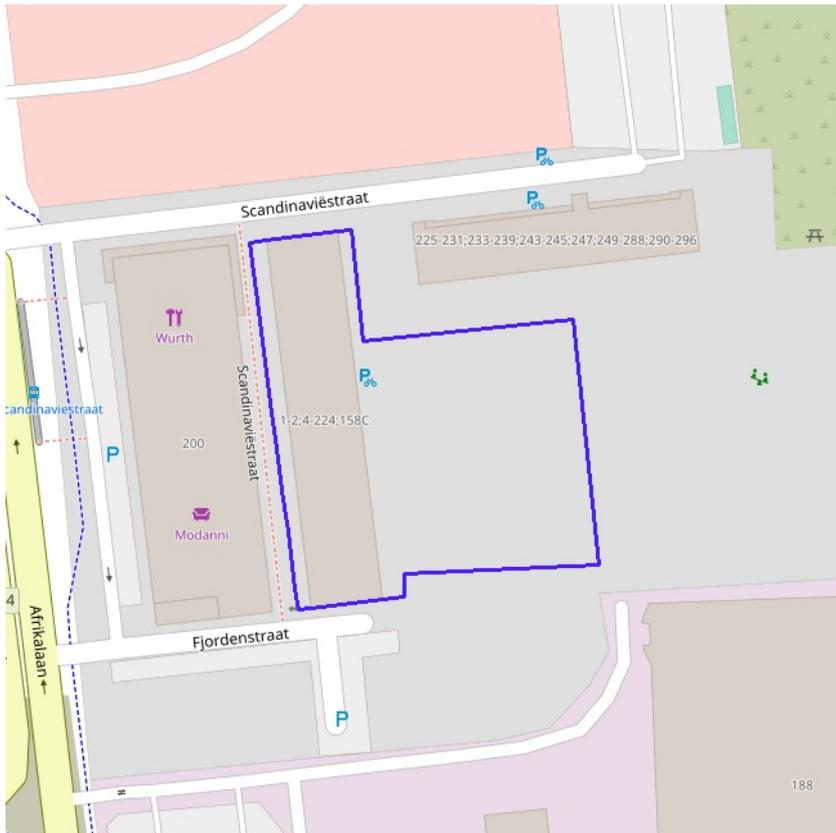
Object identificator	34014
Identificator verschijningsstoestand van exemplaar	34014
Oorzaak van de (historische) overstromingen	Q
Omschrijving oorzaak van de (historische) overstromingen	Van natuure niet overstroombaar
Herkomst	Expertise/interpretatie (code M)
Datum opname in NOG-bestand of laatste correctie	05/12/2000
Naam van het primair hydrografisch bekken	Bekken Gentse kanalen
Stroomgebied van het primair hydrografisch bekken	Schelde

BRONNEN
 Vlaamse Milieumaatschappij - afdeling Operationeel Waterbeheer, OpenStreetMap
[WMS Vlaamse Milieumaatschappij](#)
[WFS Van nature overstroombare gebieden](#)



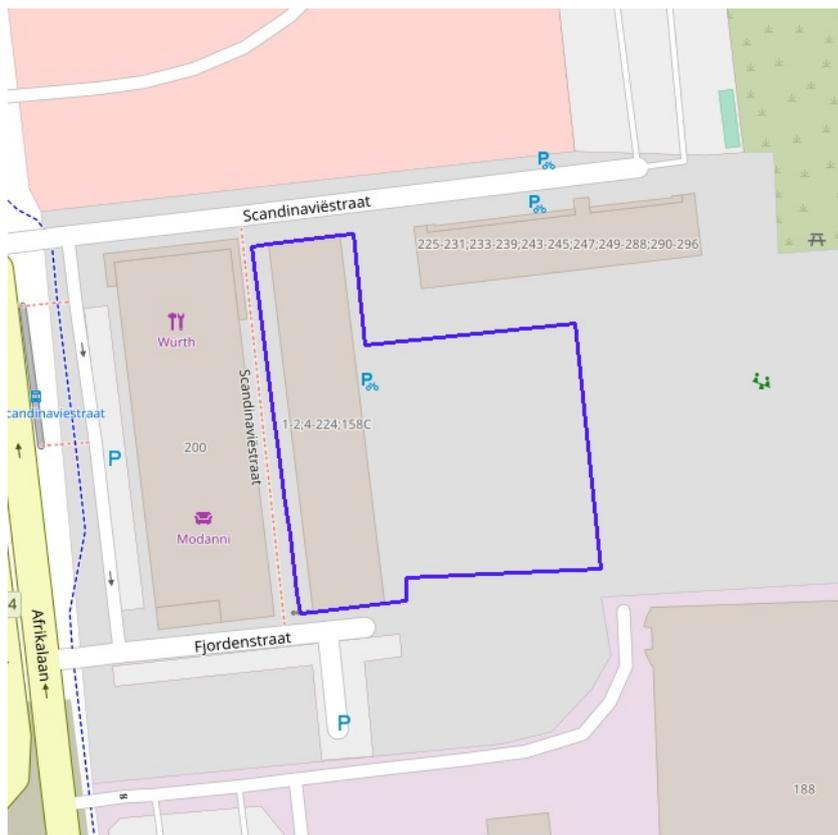
[klik naar geo-portaal](#)

BRONNEN
Vlaamse Milieumaatschappij - afdeling Operationeel Waterbeheer, OpenStreetMap
[WMS Vlaamse Milieumaatschappij](#)
[WFS Grenzen van Polders Webservice](#)



[klik naar geo-portaal](#)

BRONNEN
Vlaamse Milieumaatschappij - afdeling Operationeel Waterbeheer, OpenStreetMap
[WMS Vlaamse Milieumaatschappij](#)
[WFS Grenzen van wateringen](#)



- Winning
- Beschermingszone type I
- Beschermingszone type II
- Beschermingszone type III



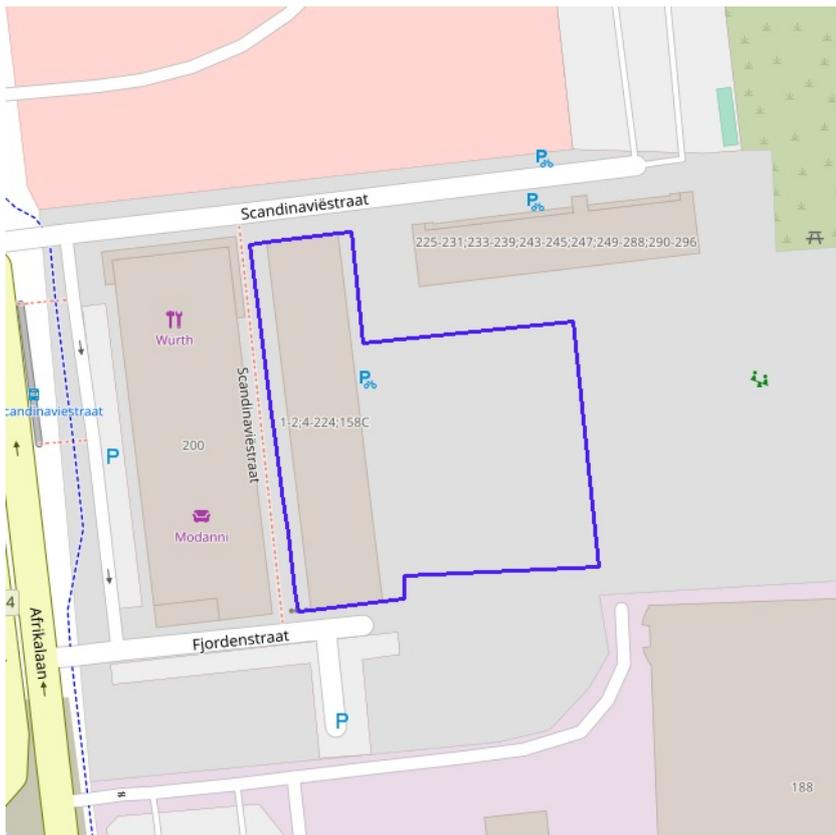
[klik naar geo-portaal](#)

BRONNEN

Vlaamse overheid - Vlaamse MilieuMaatschappij - Afdeling Operationeel Waterbeheer

[WMS Grondwaterwingsgebieden en beschermingszones](#)

[WFS Grondwaterwingsgebieden en beschermingszones](#)



Actuele no regret zones (PFAS)

- Opgeheven
- Preventief ingesteld
- Locatiespecifiek vastgesteld

Middelpunten no regret zones (PFAS)

- Geselecteerd profiel

Profielen (PFAS)

- Boring
- Peilbuis
- Waterbodemstaal
- Staal

Inventaris brandweer(oefen)terreinen en incidenten (PFAS)

- Geen verkennend bodemonderzoek beschikbaar (geen VBO)
- Niet-PFAS-verdachte locatie
- Verkennend bodemonderzoek beschikbaar (VBO)



[klik naar PFAS-verkenner](#)

BRONNEN

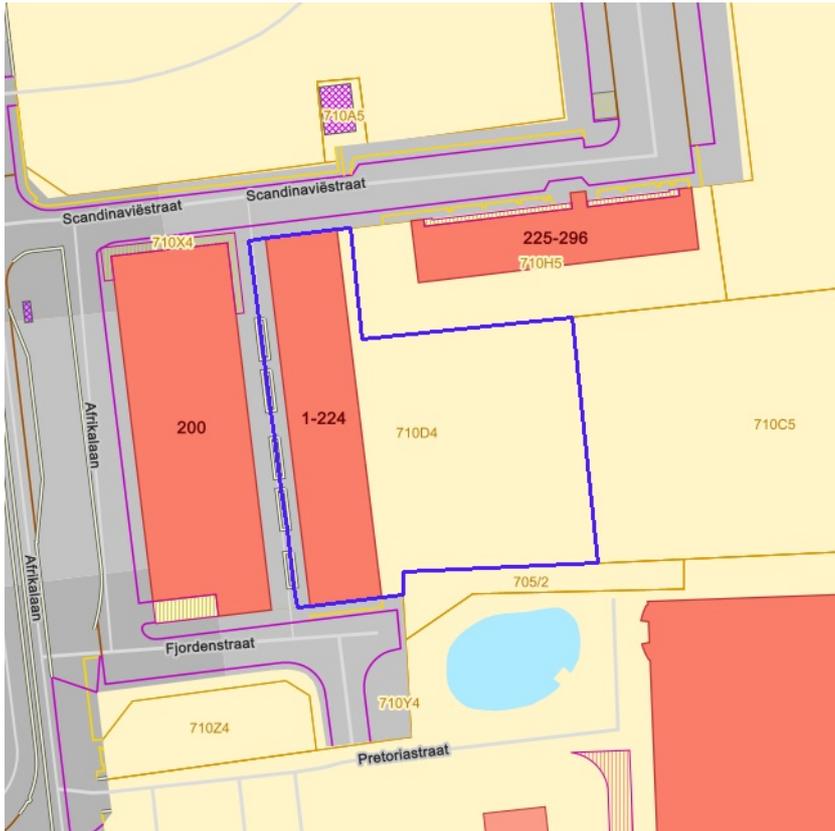
Openbare Vlaamse Afvalstoffenmaatschappij (OVAM), Agentschap Zorg en Gezondheid

[Actuele no regret zones \(PFAS\)](#)

[Middelpunten no regret zones \(PFAS\)](#)

[Profielen \(PFAS\)](#)

[Inventaris brandweer\(oefen\)terreinen en incidenten \(PFAS\)](#)

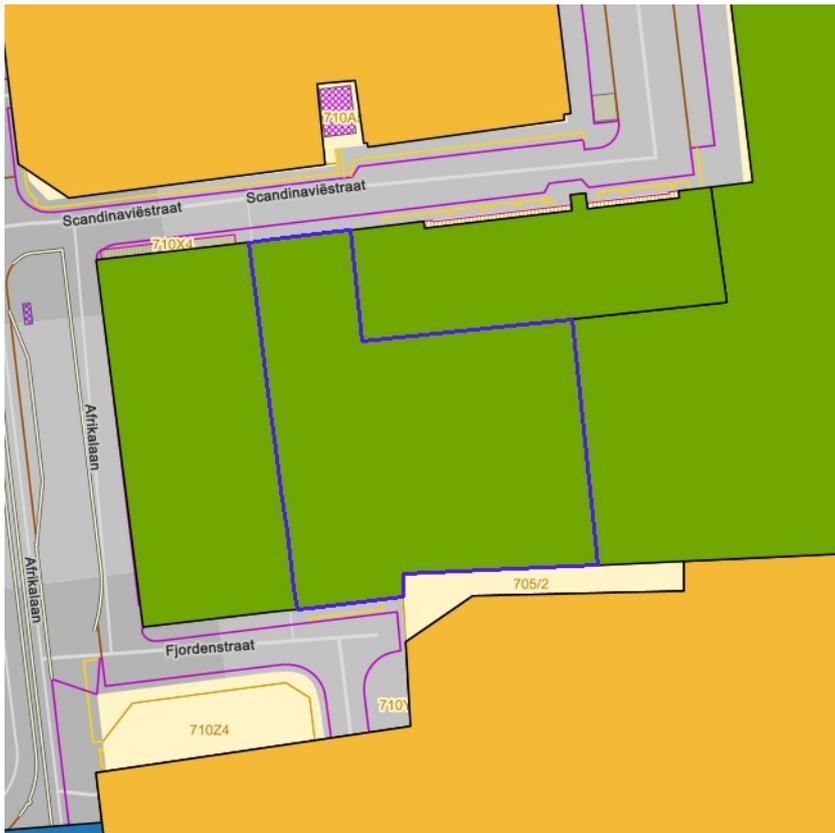


Jachtterreinen



[klik naar geo-portaal](#)

BRONNEN
Agentschap Informatie Vlaanderen
[WMS Jacht](#)

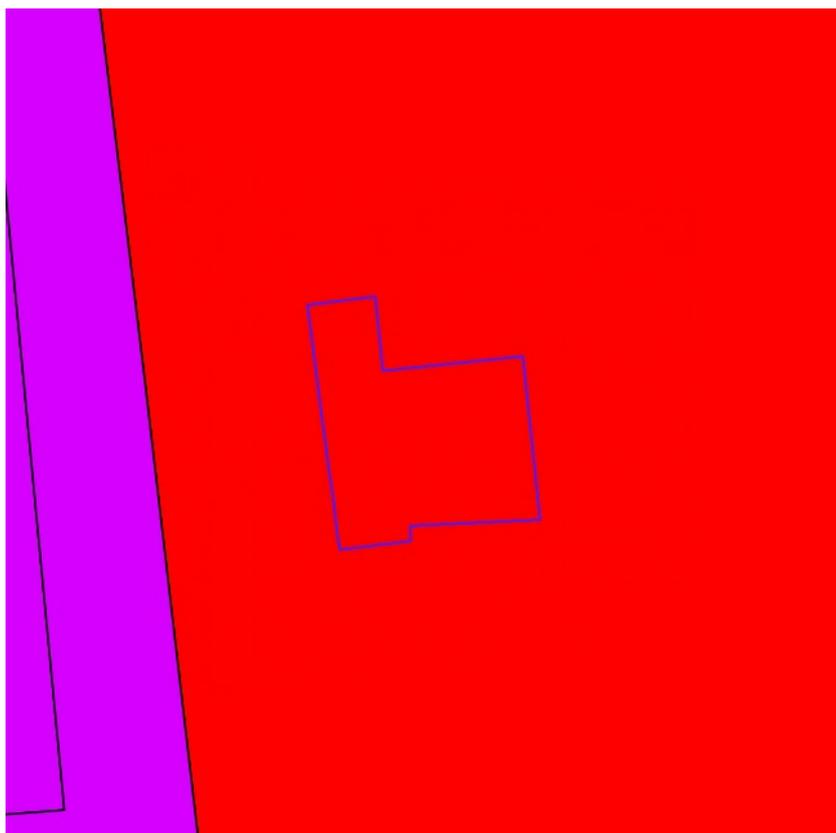


- Sitebesluit
- Oriënterend bodemonderzoek
- Beschrijvend bodemonderzoek
- Bodemsaneringsproject
- Eindevaluatieonderzoek
- Evaluatierapport schadegeval
- Vaststelling schadegeval
- Melding schadegeval
- Melding bodemverontreiniging

Beschrijvende bodemonderzoeken

OVAM-dossiernummer	29802
Opdrachttype	Oriënterend bodemonderzoek
Datum oriënterend bodemonderzoek	08/08/2007

BRONNEN
 Openbare Afvalstoffenmaatschappij voor het Vlaamse Gewest
[WMS Mercator Publieke View Service](#)
[WFS Mercator Publieke Download Service](#)



	0100 - Woongebieden
	0105 - Woonuitbreidingsgebieden
	0200 - gebieden voor gemeenschapsvoorziening en openbaar nut
	0400 - Recreatiegebieden
	0401 - Gebieden voor dagrecreatie
	0402 - Gebieden voor verblijfsrecreatie
	0410 - Gebieden voor toeristische recreatieparken (TRP)
	0500 - Parkgebieden
	0600 - Bufferzones
	0700 - Groengebieden
	0701 - Natuurgebieden
	0702 - Natuurgebieden met wetenschappelijke waarde of natuurreservaten
	0800 - Bosgebieden
	0900 - Agrarische gebieden
	0901 - Landschappelijk waardevolle agrarische gebieden
	1000 - Industriegebieden
	1100 - Ambachtelijke bedrijven en KMO's
	1700 - Landelijke gebieden


[klik naar geo-portaal](#)

Gewestplan

Identificator	7f0eaa7-2e2a-4e4e-b786-9199e09eeb3d
Dossier type	GWP
Unieke identificatienummer	GWP_02000_222_00008_00001
Naam	origineel gewestplan Gentse en Kanaalzone
Fase	BG ; Besluit tot goedkeuring
Deelgebiednummer	8
Identificatienummer van de objectgerichte voorschrifttekst	GWP_02000_222_00008_00001_00_0100
Naam van het stedenbouwkundig voorschrift	woongebieden
Identificatienummer van de objectgerichte voorschrifttekst	https://download.dsi.omgeving.vlaanderen.be/be.vl.omg.dsi.stukonderdeel.GWP_02000_222_00008_00001.BG.1.Dossierstuk.SV.1#page=1
Fichelink	https://dsi.omgeving.vlaanderen.be/fiche-detail/1a7668d9-9959-4a9c-ad94-39946e4fb0c5
De categorie van gebiedsaanduiding	WON
Legende	0100
Ondergrond	TOPO
Datum van opmaak van de ondergrond	01/01/1971
Fasedatum	14/09/1977
Datum van verschijning in Belgisch Staatsblad	08/10/1977

BRONNEN

Vlaamse Overheid, Departement Omgeving, Vlaams Planbureau voor Omgeving

[WMS Mercator Publieke View Service](#)

[WFS Mercator Publieke Download Service](#)



- Contour van grondvlakken
- Contour van overdrukken
- Contour van lijnen



[klik naar geo-portaal](#)

Gewestelijk Ruimtelijk Uitvoeringsplan

Identificator	ad58b01e-c600-466c-9d7c-5602d542d86b
Identificatienummer van het plan, uniek in Vlaanderen	RUP_02000_212_00126_00001
Dossier type	gewRUP
Fase	BG ; Besluit tot goedkeuring
Fasedatum	16/12/2005
Identificatienummer stedenbouwkundig voorschrift	RUP_02000_212_00126_00001_0_BG
Nummer van het stedenbouwkundige voorschrift	0
Naam van het stedenbouwkundig voorschrift	Artikel 0: Afbakeningslijn grootstedelijk gebied Gent
Legende	00103_01
Ondergrond	KADSCAN
Datum van opmaak van de ondergrond	01/01/2001
Identificatienummer van de objectgerichte voorschrifttekst	https://download.dsi.omgeving.vlaanderen.be/be.vl.omg.dsi.stukonderdeel.RUP_02000_212_00126_00001.BG.3.Dossierstuk.SV.1#page=4
Fichelink	https://dsi.omgeving.vlaanderen.be/fiche-detail/8b18078d-fe14-499d-920a-a5a418e3009a
Datum van verschijning in Belgisch Staatsblad	19/01/2006

Gemeentelijk Ruimtelijk Uitvoeringsplan

Identificator	1dc4ebca-99aa-4ade-804d-3b861e060f79
Identificatienummer van het plan, uniek in Vlaanderen	RUP_44021_214_00175_00001
Dossier type	gemRUP
Fase	PV ; Plenaire vergadering
Fasedatum	05/12/2023
Identificatienummer stedenbouwkundig voorschrift	008
Nummer van het stedenbouwkundige voorschrift	Z8
Naam van het stedenbouwkundig voorschrift	zone voor park
De categorie van gebiedsaanduiding	OVG

Legende	VLAK60912
Label	Z8
Ondergrond	GRB
Datum van opmaak van de ondergrond	01/01/2023
Identificatienummer van de objectgerichte voorschrifttekst	https://download.dsi.omgeving.vlaanderen.be/be.vl.omg.dsi.stukonderdeel.RUP_44021_214_00175_00001.PV.3.Dossierstuk.SV.1#page=008
Fichelink	https://dsi.omgeving.vlaanderen.be/fiche-detail/e0e0306e-24c2-4780-a05d-5f203e528f3f

Gemeentelijk Ruimtelijk Uitvoeringsplan

Identificator	39dc9847-464c-4002-b5a0-81deefcb5bd6
Identificatienummer van het plan, uniek in Vlaanderen	RUP_44021_214_00175_00001
Dossier type	gemRUP
Fase	PV ; Plenaire vergadering
Fasedatum	05/12/2023
Identificatienummer stedenbouwkundig voorschrift	001
Nummer van het stedenbouwkundige voorschrift	Z1
Naam van het stedenbouwkundig voorschrift	zone voor bedrijven-type Seveso
De categorie van gebiedsaanduiding	BED
Legende	VLAK40000
Label	Z1
Ondergrond	GRB
Datum van opmaak van de ondergrond	01/01/2023
Identificatienummer van de objectgerichte voorschrifttekst	https://download.dsi.omgeving.vlaanderen.be/be.vl.omg.dsi.stukonderdeel.RUP_44021_214_00175_00001.PV.3.Dossierstuk.SV.1#page=001
Fichelink	https://dsi.omgeving.vlaanderen.be/fiche-detail/e0e0306e-24c2-4780-a05d-5f203e528f3f

Gemeentelijk Ruimtelijk Uitvoeringsplan

Identificator	aa12310e-6730-4056-9ae6-eeffb6c5f659
Identificatienummer van het plan, uniek in Vlaanderen	RUP_44021_214_00175_00001
Dossier type	gemRUP
Fase	PV ; Plenaire vergadering
Fasedatum	05/12/2023
Identificatienummer stedenbouwkundig voorschrift	004
Nummer van het stedenbouwkundige voorschrift	Z4
Naam van het stedenbouwkundig voorschrift	zone voor stedelijk wonen
De categorie van gebiedsaanduiding	WON
Legende	VLAK30000
Label	Z4
Ondergrond	GRB
Datum van opmaak van de ondergrond	01/01/2023
Identificatienummer van de objectgerichte voorschrifttekst	https://download.dsi.omgeving.vlaanderen.be/be.vl.omg.dsi.stukonderdeel.RUP_44021_214_00175_00001.PV.3.Dossierstuk.SV.1#page=004
Fichelink	https://dsi.omgeving.vlaanderen.be/fiche-detail/e0e0306e-24c2-4780-a05d-5f203e528f3f

Gemeentelijk Ruimtelijk Uitvoeringsplan

Identificator	444af60f-1aab-4f5d-b5f5-c371e093ab64
Identificatienummer van het plan, uniek in Vlaanderen	RUP_44021_214_00175_00001
Dossier type	gemRUP
Fase	PV ; Plenaire vergadering
Fasedatum	05/12/2023
Identificatienummer stedenbouwkundig voorschrift	001

Naam van het stedenbouwkundig voorschrift	bufferzone
Legende	VLAK04400
Ondergrond	GRB
Datum van opmaak van de ondergrond	01/01/2023
Identificatienummer van de objectgerichte voorschrifttekst	https://download.dsi.omgeving.vlaanderen.be/be.vl.omg.dsi.stukonderdeel.RUP_44021_214_00175_00001.PV.3.Dossierstuk.SV.1#page=001
Fichelink	https://dsi.omgeving.vlaanderen.be/fiche-detail/e0e0306e-24c2-4780-a05d-5f203e528f3f

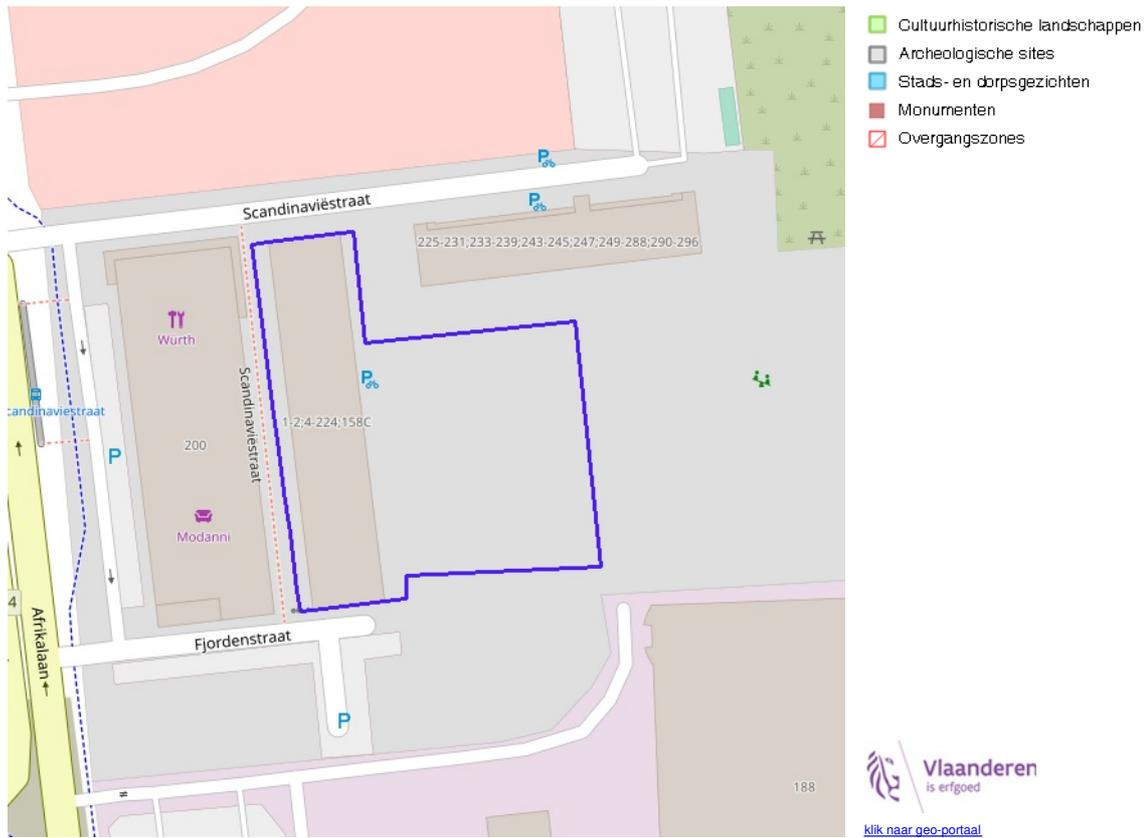
BRONNEN

Vlaamse Overheid, Departement Omgeving, Vlaams Planbureau voor Omgeving

[WMS Mercator Publieke View Service](#)

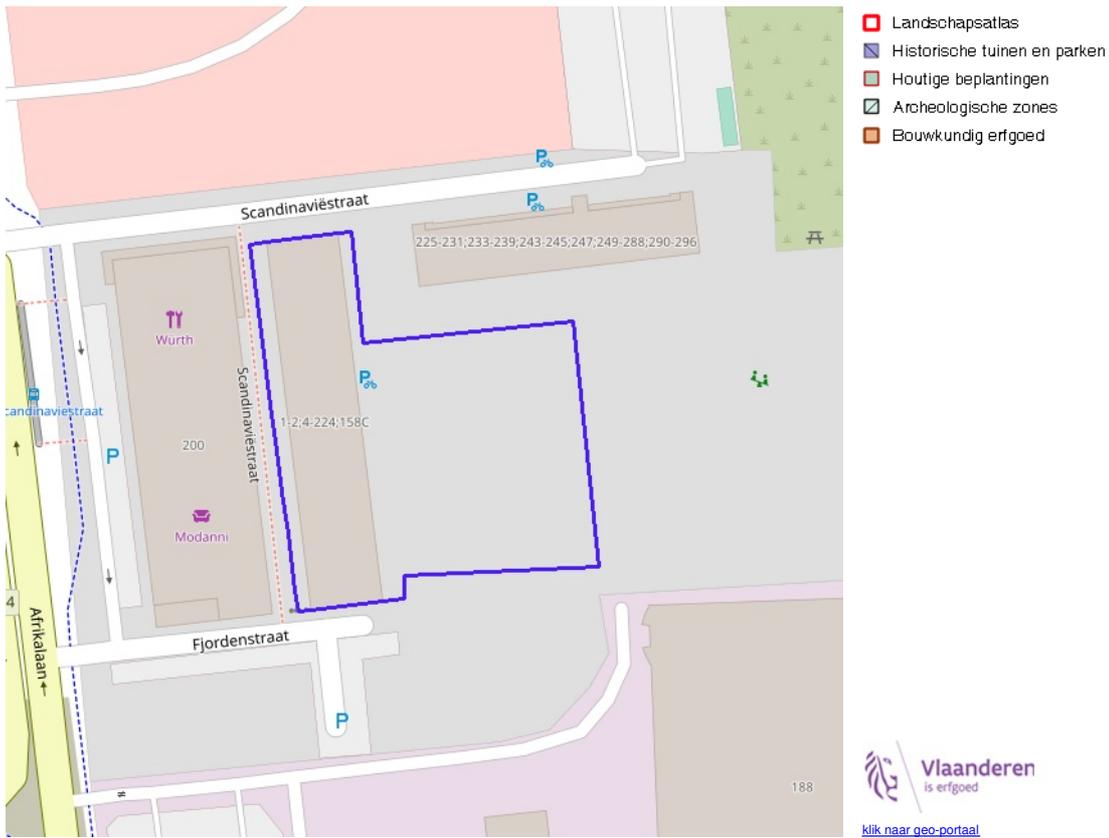
[WFS Mercator Publieke Download Service](#)

Cultuurhistorische landschappen / archeologische sites / stads- en dorpsgezichten / monumenten en overgangszones



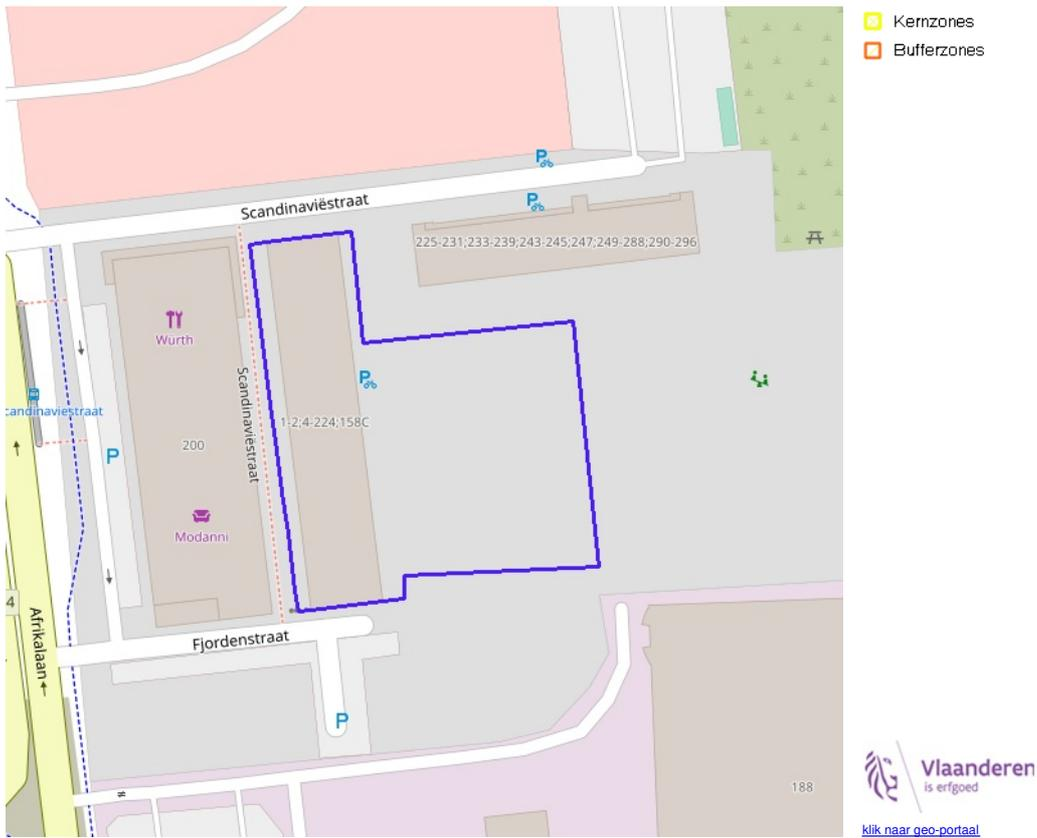
BRONNEN

OpenStreetMap; Vlaamse Overheid - Agentschap Onroerend Erfgoed (© Deze data is eigendom van Agentschap Onroerend Erfgoed)
[WMS Agentschap Onroerend Erfgoed Publieke View Service](#)
[WFS Agentschap Onroerend Erfgoed Publieke Download Service](#)

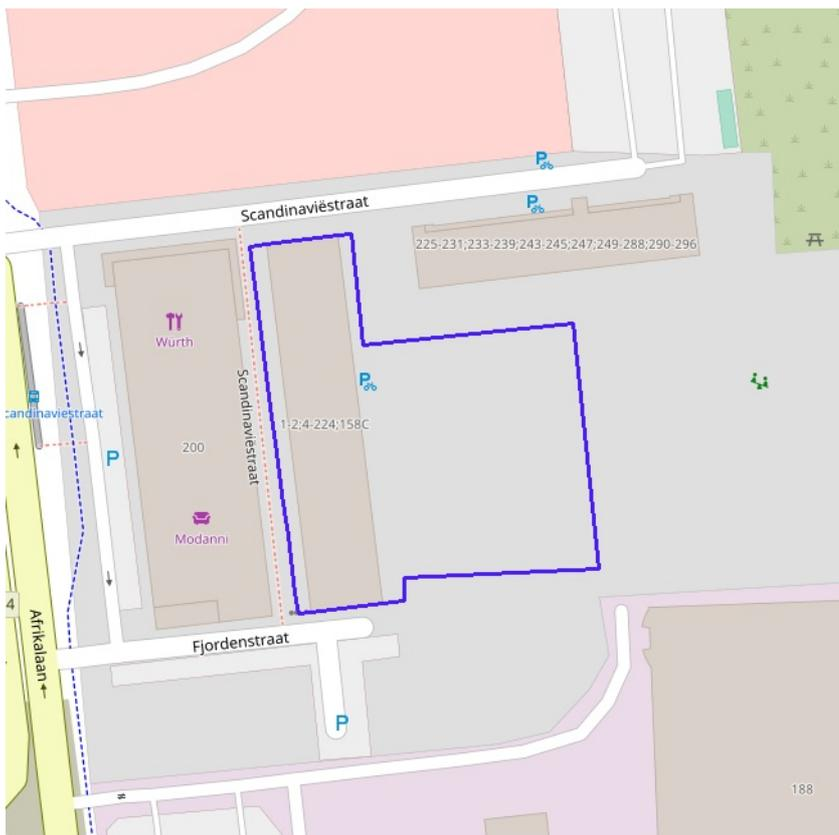


BRONNEN
 OpenStreetMap; Vlaamse Overheid - Agentschap Onroerend Erfgoed (© Deze data is eigendom van Agentschap Onroerend Erfgoed)
[WMS Agentschap Onroerend Erfgoed Publieke View Service](#)
[WFS Agentschap Onroerend Erfgoed Publieke Download Service](#)

Kernzones en bufferzones



BRONNEN
OpenStreetMap; Vlaamse Overheid - Agentschap Onroerend Erfgoed (© Deze data is eigendom van Agentschap Onroerend Erfgoed)
[WMS Agentschap Onroerend Erfgoed Publieke View Service](#)
[WFS Agentschap Onroerend Erfgoed Publieke Download Service](#)

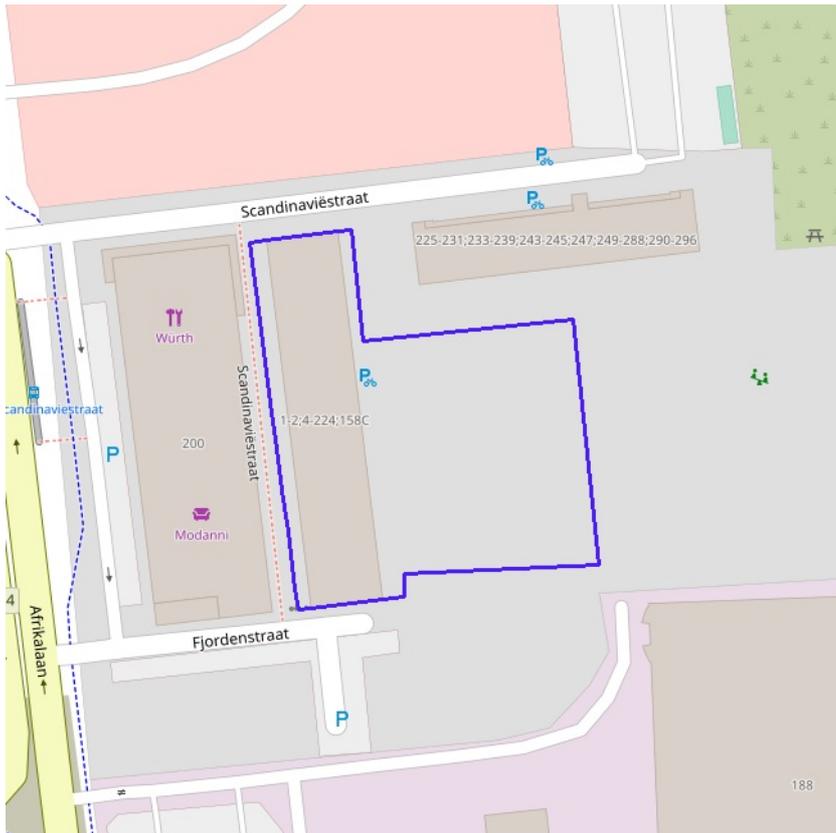


- Beheersplannen
- Onroerenderfgoedrichtplannen



[klik naar geo-portaal](#)

BRONNEN
OpenStreetMap; Vlaamse Overheid - Agentschap Onroerend Erfgoed (© Deze data is eigendom van Agentschap Onroerend Erfgoed)
[WMS Agentschap Onroerend Erfgoed Publieke View Service](#)
[WFS Agentschap Onroerend Erfgoed Publieke Download Service](#)

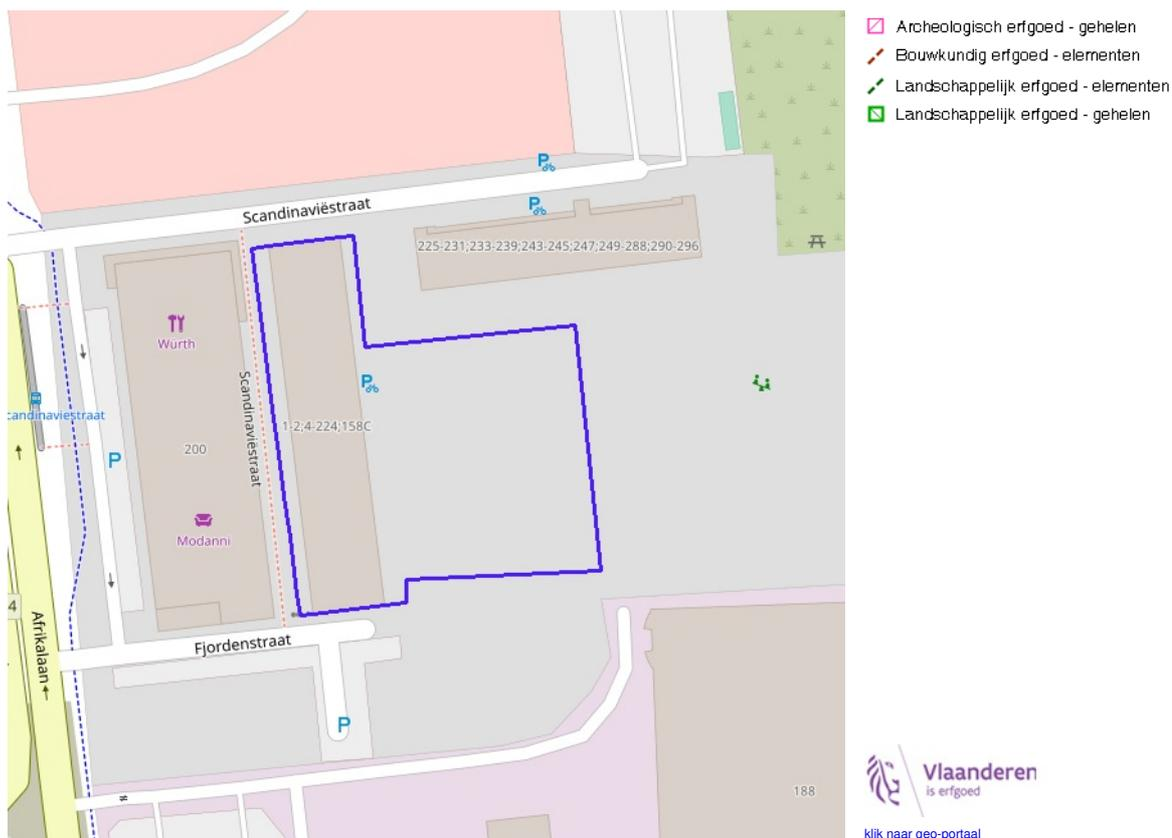


- Gebieden geen archeologie - gewestelijk
- Gebieden geen archeologie - gemeentelijk



BRONNEN
OpenStreetMap; Vlaamse Overheid - Agentschap Onroerend Erfgoed (© Deze data is eigendom van Agentschap Onroerend Erfgoed)
[WMS Agentschap Onroerend Erfgoed Publieke View Service](#)
[WFS Agentschap Onroerend Erfgoed Publieke Download Service](#)

Bouwkundig, archeologisch en landschappelijk waardevol onroerend erfgoed

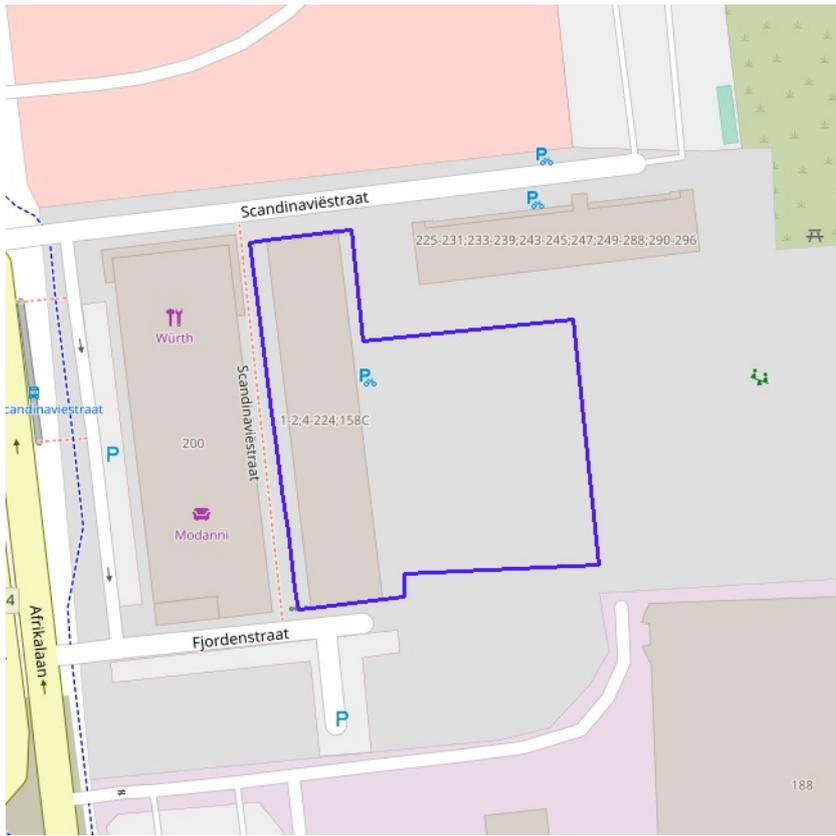


BRONNEN

OpenStreetMap; Vlaamse Overheid - Agentschap Onroerend Erfgoed (© Deze data is eigendom van Agentschap Onroerend Erfgoed)

[WMS Agentschap Onroerend Erfgoed Publieke View Service](#)

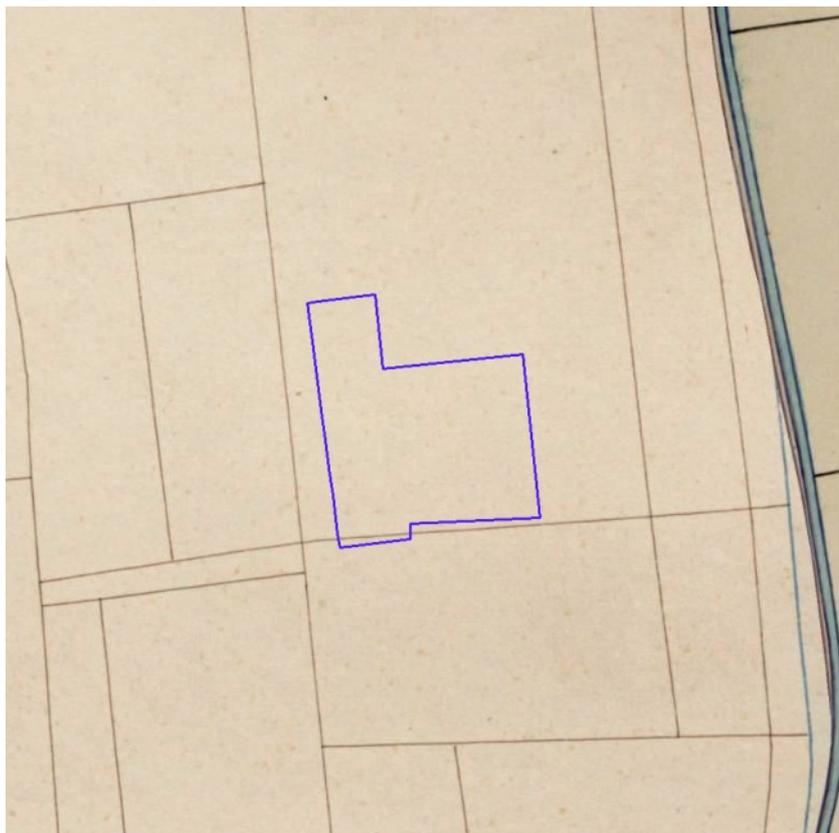
[WFS Agentschap Onroerend Erfgoed Publieke Download Service](#)



Erfgoedlandschappen (indicatief)



BRONNEN
OpenStreetMap; Vlaamse Overheid - Agentschap Onroerend Erfgoed (© Deze data is eigendom van Agentschap Onroerend Erfgoed)
[WMS Agentschap Onroerend Erfgoed Publieke View Service](#)
[WFS Agentschap Onroerend Erfgoed Publieke Download Service](#)



BRONNEN
Provincie Vlaams-Brabant, Provincie Limburg, Provincie Oost-Vlaanderen, Provincie West-Vlaanderen, Provincie Antwerpen
[WMS Atlas der Buurtwegen](#)